

Les Monts d'Arrée

La Bretagne au sommet

Il arrive que des paysages fassent corps avec les femmes et les hommes qui y vivent. Les Monts d'Arrée sont de ceux-là.

C'est sous le signe de la bonne humeur et de l'authenticité qu'on peut y découvrir ou redécouvrir la magie de l'enchanteresse forêt de Huelgoat, du mystérieux Yeun-Elez et se balader au cœur de paysages d'une rare beauté où la nature encore sauvage occupe des centaines d'hectares : forêts, crêtes dénudées, affleurements rocheux, landes, bocage, prairies humides, tourbières, marais, et aussi les lacs intérieurs très agréables pour la pêche et les loisirs nautiques.

Au cœur du Parc Naturel Régional d'Armorique, vous pourrez vous hisser sur les plus hauts sommets de Bretagne à pied, à vélo ou à cheval. Terre chaleureuse et authentique, vous découvrirez à votre rythme les sites grandioses et insolites des Monts d'Arrée par les chemins de randonnée (GR 37, GR 380, nombreux PR, voie verte n° 7 / vélodysée) ou les balades des bourgs.

La chaîne est faite de « rochs » d'ardoise, et de « tuchennou » de grès Armoricaïn, une des roches les plus dures du monde. Les habitants de cette terre de légendes vivent dans des maisons où se mêlent les pierres de schiste et de granit. Quatre communes sont labellisées « Commune du patrimoine rural de Bretagne » : La Feuillée, Lopérec, Saint-Rivoal, Huelgoat.



Les Monts d'Arrée

Un monde à partager

Terre de mégalithes (menhir, dolmen), cette contrée sauvage au cœur du Finistère a alimenté l'imaginaire des hommes, et a servi de cadre à de nombreuses légendes. Elle a généré, au fil des siècles, un patrimoine oral unique de diseurs et de conteurs.

Le tissu associatif, très dense sur cette terre d'accueil, crée un dynamisme qui favorise les initiatives locales. De nombreux projets y voient le jour et sont développés par un ensemble d'acteurs locaux qui ont à cœur de faire vivre le territoire. Les temps forts comme les fêtes de quartier, les courses de VTT ou les jeux nautiques sur le lac réunissent des gens de tous horizons.

Les amoureux de la nature auront le plaisir de découvrir une faune et une flore sauvage particulière : des animaux rares (castor, loutre, busard cendré...) et des plantes uniques (Drosera, Orchidée, Osmonde royale...).

Offrez-vous un temps de dépaysement. La variété des hébergements disponibles vous permettra d'adapter votre séjour à votre guise.

N'hésitez pas à passer à l'Office de Tourisme à Huelgoat ou à Brasparts, ou à visiter notre site internet pour trouver un hébergement, un restaurant, des activités, des cartes de randonnée, etc.



www.montsdarreetourisme.bzh

Berrien est parvenu à conserver son attrait de commune rurale grâce à un paysage de bocages sillonnés, de chemins creux et de villages typiques. Des randonneurs sur des chemins entretenus et préservés qui se prolongent dans la forêt et sur les crêtes des Monts d'Arrée. Site archéologique du Goëndic : emplacement d'un village médiéval. Menhir de Kerampelven (sur le parcours archéo qui passe par le Camp d'Artus). Multitude de fontaines, four à pain, puits (villages de Kermaria, Kermevez et de tumulus. Des villages typiques dont la pierre a été mise en valeur. Une faune et une flore riches et caractéristiques des Monts d'Arrée (aspodèles, droseras...). Des cours d'eau intéressants pour les pêcheurs. De nombreux hébergements pour les touristes ainsi que des commerces de proximité (café-tabac, boulangerie-épicerie).



mairie.berrien@wanadoo.fr
02 98 99 01 14
BERRIEN
BERRIEN
Une commune préservée à découvrir

Bolazec possède un beau patrimoine architectural. L'église, remaniée au XIX^e siècle, et son clocher qui date du XVI^e siècle. Au bourg, l'ancien presbytère est digne d'intérêt ainsi que plusieurs constructions, comme au village de Pradigou (habitations, puits), ou d'autres témoignages du passé, mais qui sont du domaine privé. Les carrières d'extraction d'ardoises ont donné naissance à la légende du « serpent de Bolazec ». Jouxant le département des Côtes d'Armor, la commune est située en lisière de la forêt domaniale de Fréau, non loin de la Vallée des Saints sur la commune de Carnoët ou encore des landes de Saint-Maudez sur la commune de Plourach. Pour les fondus de nature, pour les amoureux de vieilles pierres, elle est située non loin de Guerlesquin, classée « Petite cité de caractère ». Le relief de la commune est très varié et ses paysages associant landes, vallons, prairies en font un lieu de promenade privilégié associant faune et flore. Trois cours d'eau la traversent : l'Aulne, le Hellès et le Rudalvéget. Un circuit de randonnée appelé « circuit des Cinq ponts » permet de découvrir l'ensemble du territoire communal. Il est complété par une aire de pique-nique. Le bourg est perché sur une colline où sont regroupés la mairie, le bar-restaurant et le garage. 5 associations ont à cœur de faire vivre la commune.



mairie.bolazec@wanadoo.fr
02 98 78 10 95
BOLAZEC
BOLAZEC
Commune rurale et dynamique

Venez découvrir Botmeur, sa balade illustrée de 3 km, ses villages éparpillés. Botmeur est une commune qui s'étale le long de la plus petite route départementale du Finistère. Comptant 13 villages aux maisons et patrimoine (puits, lavoirs) rénovés et desservis par des sentiers de randonnée, Botmeur propose un circuit commenté de 3 km autour du bourg qui vous fera découvrir les paysages, l'histoire, le patrimoine et la culture étonnante de l'Arrée. Depuis le sommet du Tuchenn Gador se dévoile la saisissante cuvette du Yeun Elez en partie recouverte par le lac Saint-Michel dont l'un des accès, le Libist et son arbre emblématique, est atteint depuis le village du Kreisker par une petite route.



mairie.botmeur@wanadoo.fr
02 98 26 10 22
BOTMEUR
BONEUR
Entre Tuchenn Gador et lac St Michel

La situation de Brasparts entre Léon et Comouaille au cœur des Monts d'Arrée en a fait un lieu propice à l'art ainsi qu'en témoigne son bel enclos paroissial, son calvaire tout à la fois ancien et original et sa très belle église mi-gothique, mi-rennaissance dont le porche de 1587, le vitrail de la Passion du XVI^e, l'autel du Rosaire de 1668, et les statues en bois polychrome sont caractéristiques de l'art religieux breton. Les nombreux sentiers de randonnée, faits de chemins creux au milieu des bois ou des landes sauvages du Yeun Elez, vous permettront de cheminer à l'écoute de la nature, à la découverte de sa flore et sa faune préservée ou encore de l'alignement des Noës de Pierre. Un artisanat d'art de qualité, propre à susciter émerveillement et envie de création, s'expose toute l'année au pied de la Montagne Saint-Michel renommée. Tout au long de l'année, les nombreuses manifestations organisées par un tissu associatif très actif, vous permettront d'apprécier la convivialité et le goût de la fête d'une commune rurale soucieuse de son environnement, du bien-être de ses habitants et de ses hôtes.




mairie.brasparts@gmail.com
02 98 81 41 25
BRASPARTS
BRASPARZH
Une position géographique privilégiée

Commune riveraine du Lac St Michel (450 ha) classé « Grand lac intérieur », Brennilis se situe au cœur d'une nature préservée où règnent calme et tranquillité. Autour du lac, réputé pour la pêche à la truite et au brochet, un circuit de randonnée de 15 km parcourt les légendaires marais du Yeun Elez et la Réserve Naturelle Nationale du Venec avec sa tourbière bombée unique en Bretagne pour sa faune et sa flore exceptionnelles. Cette réserve, créée par décret en 1993, abrite notamment le Drosera, petite plante carnivore, dont le camping municipal, situé dans un espace touristique aménagé sur les rives du lac, tire son nom. La réserve sert aussi de refuge aux castors auxquels est dédiée une maison d'exposition au bourg. Le patrimoine archéologique et architectural de la commune comprend l'allée couverte de « Ti ar bouidjed » ou maison des lutins, l'église Notre Dame de Brennilis, édifice du XV^e siècle classé monument historique et son calvaire. L'auberge du Youdig présente une exposition permanente consacrée aux traditions populaires. Dotée de nombreuses facilités d'hébergement, d'un restaurant et d'un commerce polyvalent, Brennilis est une étape idéale au cœur du mythique Yeun Elez.




mairie.brennilis@orange.fr
02 98 99 61 07
BRENNILIS
BRENNILIZ
Une nature préservée

Accrochée au pied du versant sud des Monts d'Arrée, la forêt d'Huelgoat renferme nombre de sites pittoresques : le Chaos, la Grotte du Diable, la Roche tremblante, le Ménage de la Vierge, le Camp d'Artus... Huelgoat est une ville riche en histoire où l'on trouve encore des traces de vie du temps des Gaulois. La Rivière d'Argent serpente à travers d'énormes blocs de granit, depuis la sortie du lac jusqu'au delà de la chute d'eau du Gouffre. Une région pour tous les amoureux de la nature où la pêche est agréable. Vous y découvrirez des sentiers de randonnées pédestres, équestres, VTT. La riche vie associative locale propose des activités variées et en font une ville attractive. Huelgoat offre toutes les commodités pour agréablement votre séjour (commerces, marché, hébergements, bars, restaurants). Huelgoat a reçu le label « Commune du Patrimoine Rural de Bretagne » en 2019.



huelgoat.mairie@gmail.com
02 98 99 71 55
HUELGOAT
AN UHELGOAD
Terre de légendes

Au pied de la chaîne des Roch's des Monts d'Arrée, La Feuillée a conservé son charme d'origine en ayant préservé ses paysages variés, tumulus, menhir, chapelle, calvaires et ses villages authentiques. C'est aussi une ancienne commanderie des Hospitaliers de Saint-Jean-de-Jérusalem. Elle détient le label « Commune du Patrimoine Rural de Bretagne ». Plusieurs circuits balisés pour la randonnée pédestre, équestre et VTT vous permettront de découvrir La Feuillée et d'admirer la nature préservée (castors, courlis, drosera...). Après le pardon de Saint-Jean, des festivités rythment la période estivale (fest-noz traditionnels en plein air, etc.).



mairie.lafeuilledesmonts@wanadoo.fr
02 98 99 61 52
LA FEUILLÉE
AR FOUILHEZ
La commune la plus haute de Bretagne

Située sur le flanc des Monts d'Arrée, limitrophe de Saint-Rivoal, Brasparts et Sizun, Lopérec s'ouvre au sud et à l'ouest vers le bassin de Châteaulin et la presqu'île de Crozon. Les rivières Rivoal, Doucine et Douffine, le bois du Nivot et la forêt du Cranou, offrent les aspects d'une nature préservée, sillonnée de chemins de randonnée. La commune a été labellisée « Commune du Patrimoine Rural de Bretagne » en raison de la richesse de son patrimoine bâti. Dans le bourg, entouré de bocage, les maisons en pierre du XIX^e siècle, anciens commerces ruraux, forment une architecture harmonieuse autour du calvaire classé monument historique (1552) et de l'église. L'église (1586) a été agrandie à la fin du XIX^e siècle. Elle a cependant conservé de nombreux éléments classés ou inscrits à l'inventaire des monuments historiques : porches, retables, statuaire, chaire, fonts baptismaux.



commune-de-loperec@wanadoo.fr
02 98 81 10 80
LOPÉREC
LOPEREG
Paysages bocagers et vallonnés

www.montsdarreetourisme.bzh

la ou résonne une Bretagne enchantée

Monts d'Arrée Communauté

Carte

Berrien
Bolazec
Botmeur
Brasparts
Brennilis
Huelgoat
La Feuillée
Lopérec
Loqueffret
Plourach
Saint-Rivoal
Scrignac

Office de Tourisme des Monts d'Arrée
tourisme@lesmontsdarree.bzh
www.montsdarreetourisme.bzh

2 bureaux d'information touristique

Huelgoat
25 place Aristide Briand
29690 HUELGOAT
02 98 99 72 32

Brasparts
Place des Monts d'Arrée
29190 BRASPARTS
02 98 81 47 06

Monts d'Arrée Communauté
Siège administratif :
12, route de Plonévez du Fauu
29530 LOQUEFFRET
02 98 26 43 99
contact@lesmontsdarree.bzh

Sejourner dans les monts d'Arrée est idéal pour rayonner sur tout le Finistère

de la côte Nord à la côte Sud, de la Manche à l'Atlantique. Les douze communes de Monts d'Arrée Communauté se trouvent situées à environ une heure de Brest, Quimper, Carhaix et Morlaix.

La Bretagne en transports publics
www.bretagne.fr
Carnaud 02 98 99 01 01
Gare SNCF
Brest-Morlaix-Quimper 06 35 35 17 (payant)
La Bretagne en transports publics
www.bretagne.fr
Carnaud 02 98 99 01 01
Gare SNCF
Brest-Morlaix-Quimper 06 35 35 17 (payant)
La Bretagne en transports publics
www.bretagne.fr
Carnaud 02 98 99 01 01
Gare SNCF
Brest-Morlaix-Quimper 06 35 35 17 (payant)
La Bretagne en transports publics
www.bretagne.fr
Carnaud 02 98 99 01 01
Gare SNCF
Brest-Morlaix-Quimper 06 35 35 17 (payant)

PARTAGONS L'ESPRIT NATURE
Parc Naturel Régional d'Armorique
Park an Arvorg
www.pnr-armorique.fr

Cœur de Bretagne
KALON BREZH
www.coeurdebretagne.bzh

LES COMMUNES DU Patrimoine Rural de Bretagne
www.cprb.org

Chapelle au sommet de la montagne Saint-Michel (Saint-Rivoal)

Village des Pilhaouerien, les marchands de chiffons nomades. En saison, on peut y visiter la Maison des Pilhaouerien et du Recteur. Ce petit musée retrace la vie des commerçants chiffonniers mais aussi celle d'un prêtre et de ses paroissiens au 19^e siècle. L'église Sainte Geneviève de style gothique du XVI^e siècle se situe au centre du bourg. Elle possède un maître-autel, un retable du rosaire et un triptyque en bois polychrome. En empruntant un chemin plein de charme à travers le bois de Bodriec, sur le tracé de l'ancienne voie ferrée du « Train Patate » reliant Rosporden à Plouescat, vous découvrirez, nichés dans une clairière, la chapelle de la Croix (1522), son calvaire et sa fontaine des dévotions. À Kermarc, un remarquable site naturel vous attend : le gué de Mardoul et son chaos granitique sur la rivière Ellez.




mairie.loqueffret@wanadoo.fr
02 98 26 40 32
LOQUEFFRET
LOKEORED
Berceau du chant traditionnel « Kan ha Diskan »

Plouyé est une commune rurale vallonnée et verdoyante. Sa richesse repose sur l'authenticité de ses petits villages et surtout sur la beauté de son patrimoine religieux. Vous découvrirez sur votre route tour à tour la Chapelle Saint-Maudez, sa croix et sa fontaine, à laquelle la légende prête des pouvoirs de guérison, la Chapelle Saint-Mathurin, son calvaire ainsi que le cadran solaire niché sur le fronton de son porche latéral, la Chapelle Saint-Salomon du XVII^e siècle et enfin l'église paroissiale, dédiée à Saint-Pierre et construite en granit. La stèle, également en granit, située derrière l'église datant de l'âge de fer provient probablement d'un ancien culte gaulois. Vous passerez également au pied des éoliennes, silhouettes majestueuses qui battent l'air sans répit.



mairie.plouye@orange.fr
02 98 99 70 07
PLOUYÉ
PLOUIE
Bordée par la rivière Ellez et par celle de l'Aulne

Saint-Rivoal, nichée au pied de la montagne Saint-Michel (381 m), offre aux visiteurs le charme d'une nature préservée avec son bocage, ses cours d'eau, son relief tourmenté et ses nombreux chemins de randonnées. Elle a obtenu le label « Commune du Patrimoine Rural de Bretagne ». Un bar-restaurant, une épicerie ainsi qu'un magasin de producteurs sont prêts à vous accueillir. Pour dormir vous trouverez un gîte d'étape (15 places), un gîte de groupes (12 places) et plusieurs gîtes ruraux. La Maison Comec, maison à apothèse construite en 1702, abrite aujourd'hui l'écomusée des Monts d'Arrée et présente la vie rurale du XVII^e siècle (ouvert de juin à septembre). À l'est de la commune, de la montagne Saint-Michel où veille une petite chapelle, vous pourrez découvrir le paysage unique des landes, des tourbières légendaires du Youdig, la chaîne des Monts d'Arrée et le lac Saint-Michel.


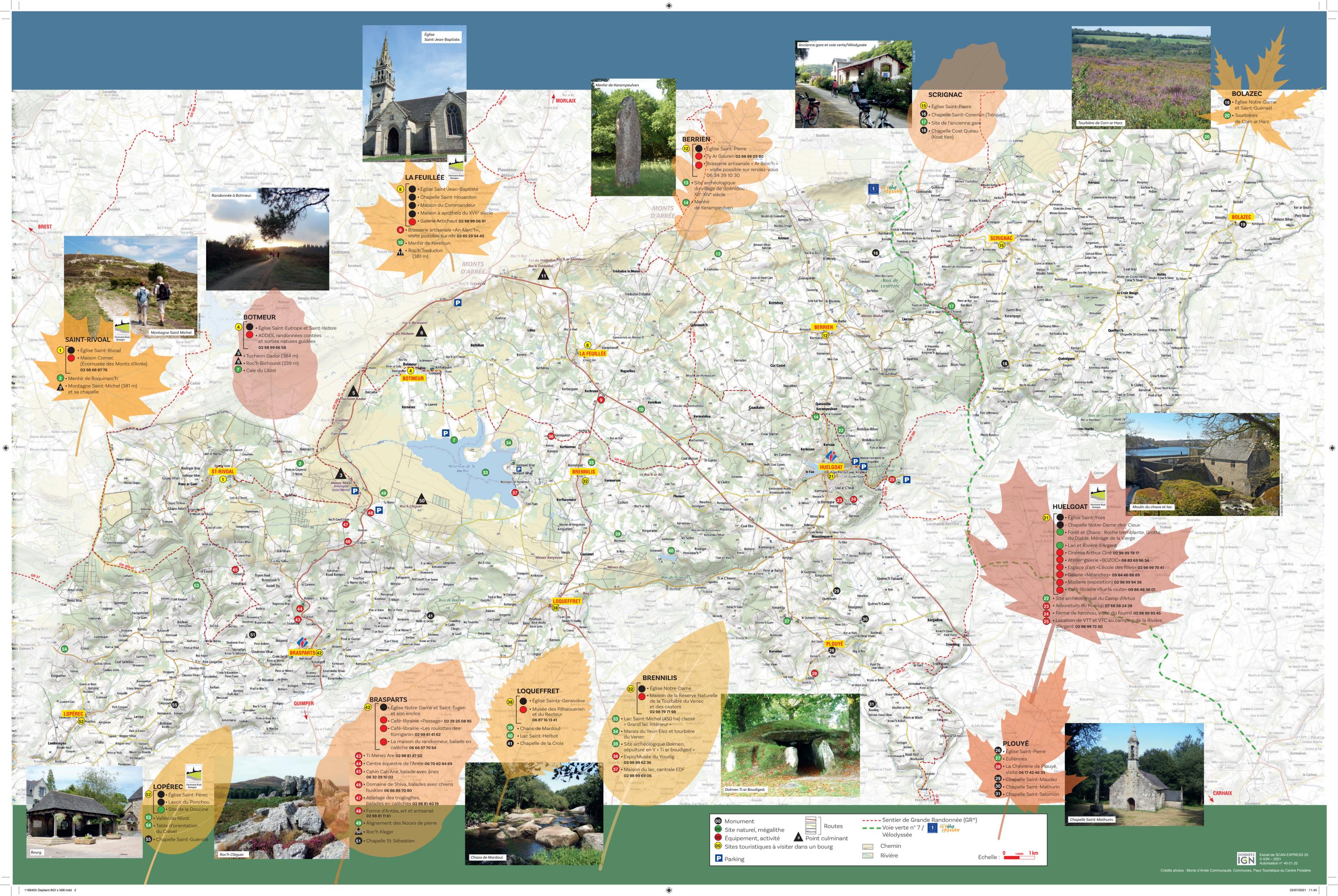


mairie-st-rivoal@wanadoo.fr
02 98 78 20 54
SAINTE-RIVOAL
SANT-RIVAL
Tout le charme de la campagne

La plus vaste commune de la Communauté avec ses 7 094 hectares, porte d'entrée des Monts d'Arrée par l'Est, à 25 mn de la mer. Le territoire communal très vallonné, composé de landes, de prairies, de champs, de surfaces boisées, est drainé par de nombreux cours d'eau (Aulne, Squiriou, Roudouhir, Rudalvéget, le Mendy...). Le bourg est juché au sommet d'une colline de 240 mètres. Il dispose d'un restaurant labellisé « Restaurant du Terroir », d'un bar-tabac-épicerie-dépôt de pain, et d'un bureau de Poste. De nombreux sentiers de randonnée sillonnent la commune et permettent aux nombreux promeneurs d'admirer les paysages détonnant de couleurs différentes au fil du temps et des saisons. Scrignac dispose d'un riche patrimoine naturel et culturel. Vous pourrez y découvrir au hasard de promenades, la chapelle de Koat-Keo inscrite monument historique en 1997 et la chapelle Saint-Corentin de Tréniel. Parmi les nombreux hébergements proposés se trouve le gîte d'étape de la gare. Cette ancienne gare réhabilitée en gîte en 2015 est gérée par Monts d'Arrée Communauté. Elle se situe sur l'ancienne voie de chemin de fer transformée en voie verte (n°7). Elle se trouve directement sur l'itinéraire de la Vélodysée et sur le GR380.



mairie.scrignac@wanadoo.fr
02 98 70 20 15
SCRIGNAC
SKRIGNEG
Porte d'entrée des Monts d'Arrée par l'Est



- LA FEUILLÉE**
- 8 • Eglise Saint-Jean-Baptiste
 - 9 • Chapelle Saint-Houardon
 - 10 • Maison du Commandeur
 - 11 • Galerie Artichaut 02 98 99 06 91
 - 12 • Brasserie artisanale « An Alarc'h », visite possible sur rdv 02 85 29 54 45
 - 13 • Menhir de Kerelcun
 - 14 • Roch Treduon (381 m)



- BERRIEN**
- 15 • Eglise Saint-Pierre
 - 16 • Ty Ar Gouren 02 98 99 03 80
 - 17 • Brasserie artisanale « Ar Broc'h », visite possible sur rendez-vous 06 54 99 10 30
 - 18 • Site archéologique du village de Goenidou : XII-XIV siècle
 - 19 • Menhir de Kerampouven



- SCRIGNAC**
- 15 • Eglise Saint-Pierre
 - 16 • Chapelle Saint-Corentin (Trévinel)
 - 17 • Site de l'ancienne gare
 - 18 • Chapelle Coat Quéau (Koad Keo)




- BOLAZEC**
- 19 • Eglise Notre-Dame et Saint-Guénéal
 - 20 • Tourbières de Corn ar Harz



- BOTMEUR**
- 4 • Eglise Saint-Eutrope et Saint-Isidore
 - 5 • ADDS, randonnées contées et sorties natures guidées 02 98 99 66 58
 - 6 • Tuchen Gador (384 m)
 - 7 • Roch Bhehour (339 m)
 - 8 • Cale du Libist



- SAINT-RIVOAL**
- 1 • Eglise Saint-Rivoal
 - 2 • Maison Cornec (commune des Monts d'Arrée) 02 98 68 87 76
 - 3 • Menhir de Roquinarh
 - 4 • Montagne Saint-Michel (381 m) et sa chapelle



- HUELGOAT**
- 21 • Eglise Saint-Yves
 - 22 • Chapelle Notre-Dame-des-Cieux
 - 23 • Font à Chaos : Roche tremblante, Grotte du Diable, Ménage de la Vierge
 - 24 • Lac et Rivière d'Argent
 - 25 • Cinéma Artibus Ciné 02 98 99 78 17
 - 26 • Atelier-galerie «BOZOC» 06 82 69 96 34
 - 27 • Espace d'art «L'école des filles» 02 98 99 75 41
 - 28 • Galerie «Méndres» 09 84 46 88 89
 - 29 • Miellerie (exposition) 02 98 99 94 36
 - 30 • Café-librairie «Sur la route» 09 86 48 38 01
 - 31 • Site archéologique du Camp d'Artus
 - 32 • Arboretum du Poerap 07 68 58 24 29
 - 33 • Ferme de Kerohou, visite du fournil 02 98 99 93 45
 - 34 • Location de VTT et VTC au camping de la Rivière d'Argent 02 98 99 72 50



- BRENNILIS**
- 35 • Eglise Notre-Dame
 - 36 • Maison de la Réserve Naturelle de la Tourbière de Venec et des castors 02 98 79 71 98
 - 37 • Lac Saint-Michel (450 ha) classé « Grand lac intérieur »
 - 38 • Châss de Mardoul
 - 39 • Lac Saint-Herbot
 - 40 • Chapelle de la Croix

- BRASPARTS**
- 42 • Eglise Notre-Dame et Saint-Tugen et son enclos
 - 43 • Café-librairie «Passage» 02 29 25 05 95
 - 44 • Café-librairie «Les roulettes des Korrigans» 02 98 81 41 62
 - 45 • La maison du randonneur, balade en calèche 06 66 57 70 54
 - 46 • TI Menz Are 02 98 81 47 50
 - 47 • Centre équestre de l'Arrée 06 70 62 84 69
 - 48 • Cahin Cah'Aré, balade avec ânes 06 32 20 10 22
 - 49 • Domaine de Shiva, balades avec chiens huskies 06 66 89 70 80
 - 50 • Attelage des troglodites, balades en calèches 02 98 81 40 19
 - 51 • Ferme d'Antea, art et artisanat 02 98 81 11 61
 - 52 • Alignement des Noces de pierre
 - 53 • Roch Klegier
 - 54 • Chapelle St-Sébastien

- LOQUEFFRET**
- 38 • Eglise Sainte-Geneviève
 - 39 • Musée des Pillaouerien et des castors 06 87 16 13 41
 - 40 • Châss de Mardoul
 - 41 • Lac Saint-Herbot
 - 42 • Chapelle de la Croix



- LOPÉREC**
- 52 • Eglise Saint-Pérec
 - 53 • Lavoir du Ponchou
 - 54 • Site de la Doucine
 - 55 • Vallée du Nivot
 - 56 • Table d'orientation du Crével
 - 57 • Chapelle Saint-Guénéal



Legend:

- 00 Monument
- 01 Site naturel, mégalithe
- 02 Equipement, activité
- 03 Sites touristiques à visiter dans un bourg
- 04 Parking
- 05 Routes
- 06 Point culminant
- 07 Chemin
- 08 Rivière
- 09 Sentier de Grande Randonnée (GR®)
- 10 Voie verte n°7 / Véloodyssée
- 11 ts village idyssée

Echelle: 0 10000 1 km